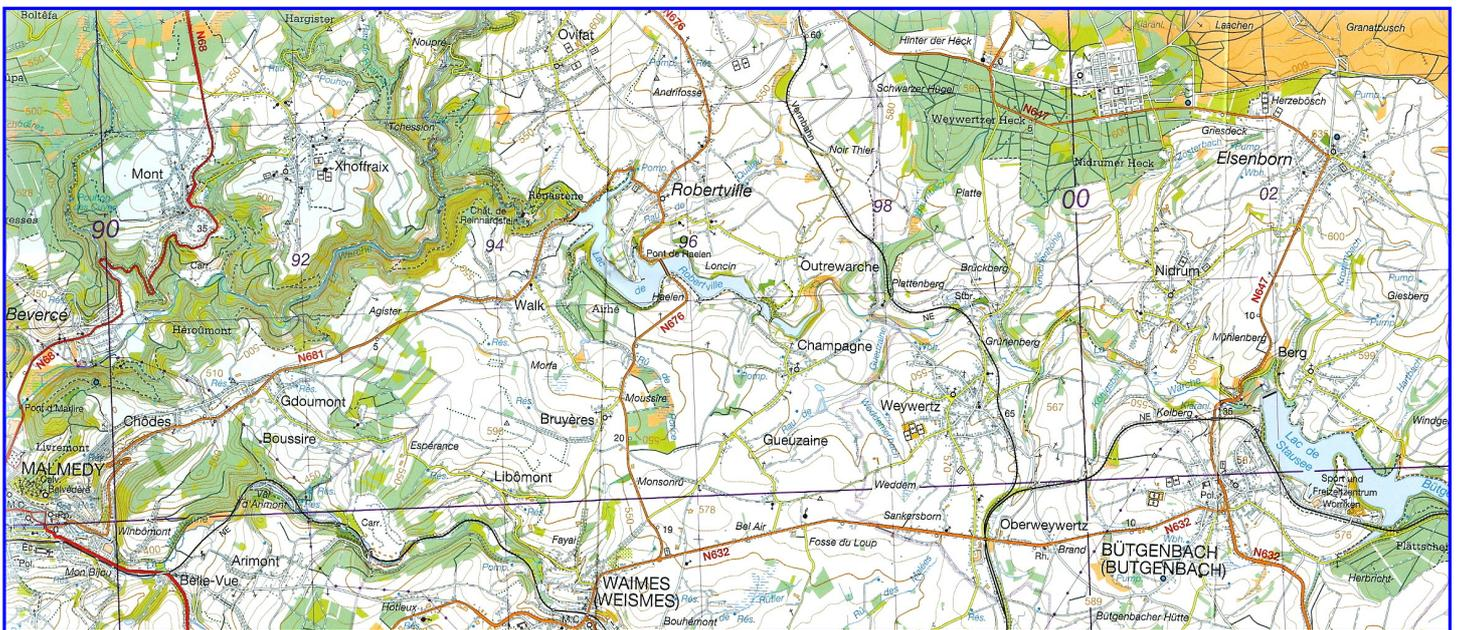


GR56

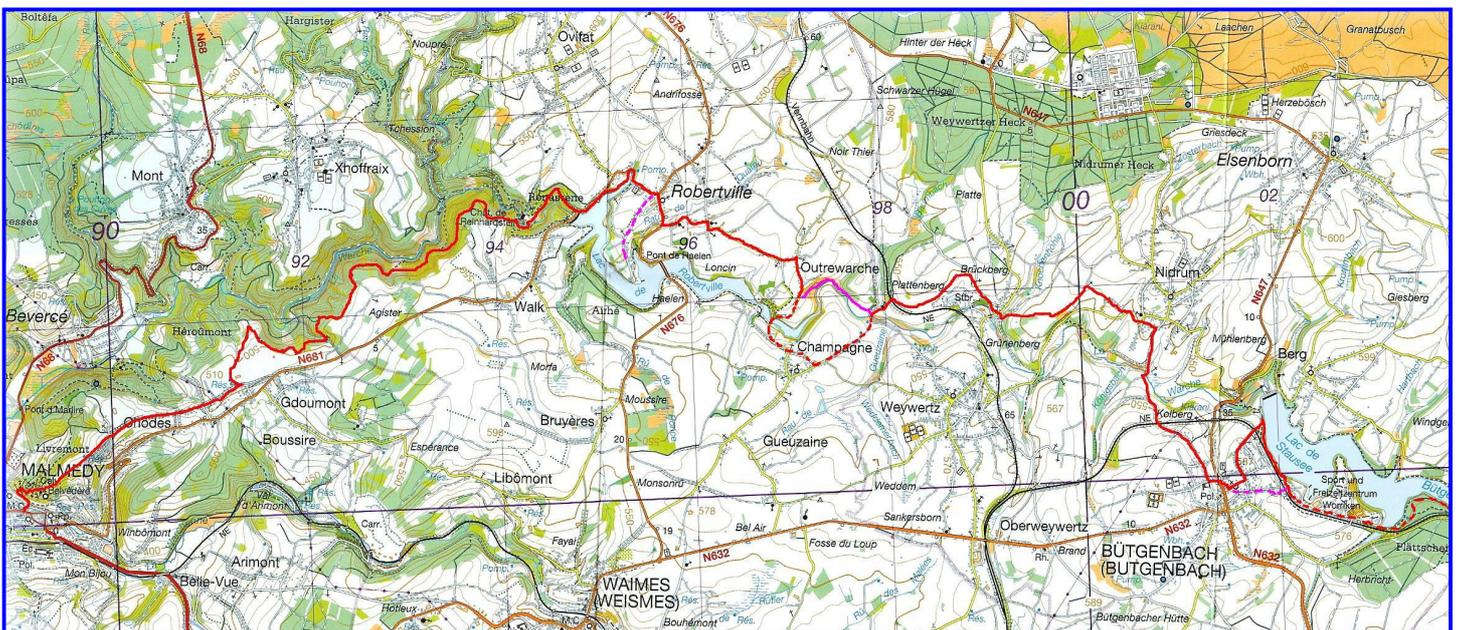
Trektocht ZES

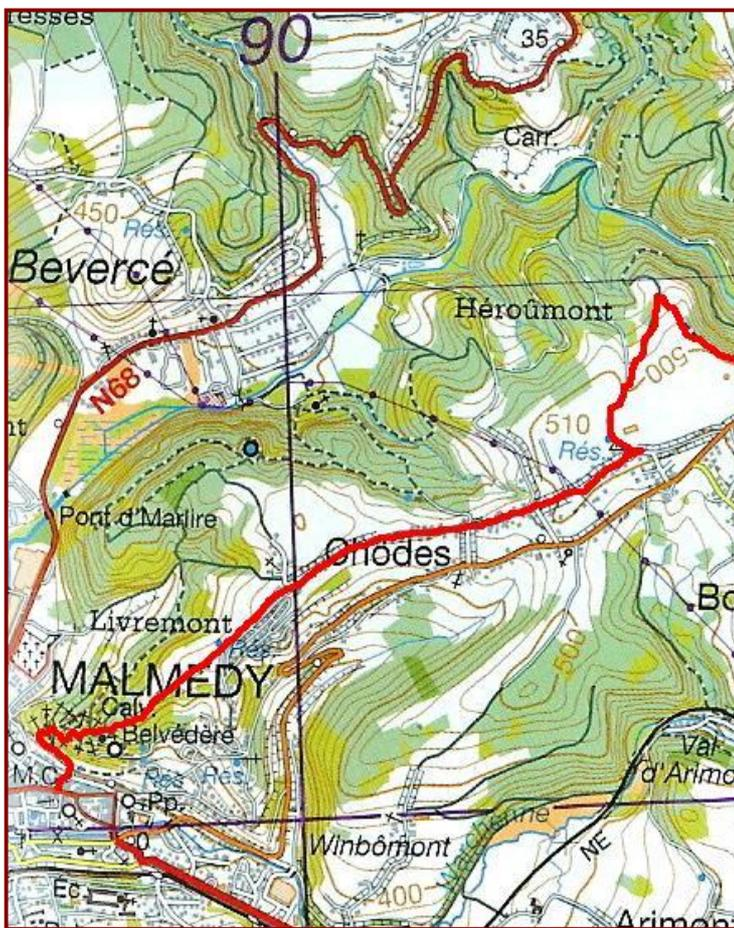
Pinksteren 2009

Kaartje gebied Malmédy – Robertville - Butchenbach



Idem, nu met ingetekende route.





EERSTE DEEL : MALMÉDY – VALLEI VAN DE WARCHE – ROBERTVILLE – BÜTGENBACH – BÜLLINGEN – BUCHHOLZ

Dit deel van de GR 56 brengt je door het steile dal van de Warche, een fraaie afwisseling van woud en enkele uitzichtspunten. De meren van Robertville en Bütgenbach glanzen in een diepgroene landelijke omgeving. Hier vind je nog hagen in plaats van prikkeldraad. De dorpjes liggen ver uiteen, met steeds het woud aan de horizon.

De totale afstand bedraagt 40 km en is dus gemakkelijk in twee dagen af te leggen. In Buchholz kan je verder zuidwaarts, richting Burg-Reuland (zie deel 2, p. 57).

Achteraan dit deel (zie p. 51) zijn twee varianten toegevoegd, waarvan de grootste, de variatie via de Holzwarche, voor de liefhebbers van deze prachtige streek zeker geen onbekende zal zijn...

De GR 56 of GRE, richting vallei van de Warche, gaat van start op de Place Albert 1er, het centrale plein van de stad.

We gaan heel even via de rue du Commerce, slaan dan links de straat Petit Vinave in en vinden de eerste wit-rode tekens wat verder, op het kruispunt van de oude kasseiweg Gretedar en de rue de la Vaulx. Ga nu rechtdoor, de weg Gretedar in.

De weg draait naar links, stijgt langs de staties van een kruisweg (1728) en komt op de beboste heuveltop uit bij een kapelletje.

Achter het kapelletje slaan we linksaf en volgen een weg tussen de weilanden en de zoom van het bos (Chemin du Calvaire). (Buiten GR : achter het kapelletje rechtsaf, op 100 m paviljoentje met uitzicht op de stad). We komen langs een uitgestrekt, modern bungalowpark, het Domaine de Chôdes.

DOMAINE DE CHODES

Zeer modern, hoog gelegen vakantiedomein. Cafeteria; winkel. Verhuur van chalets.
Adres : Domaine de Chôdes, Chôdes 100, 4891 Malmédylaan, tel. 080/33.70.23.

Aan de eerste splitsing gaan we naar rechts, tot aan en door het gehucht Chôdes.

2,5 KM – 0.45 U CHODES

Geen bevoorrading, geen accommodatie, bus : 45a-48a.

Na de laatste boerderij ga je rechtdoor (laat de plaatselijke wandeling M1 links liggen) en volg je nog een 300 m de asfaltbaan, om bij het volgende kruispunt links een asfaltbaantje in te slaan.

We volgen dit baantje en dalen door de weiden zachtjes af naar de vallei van de Warche.

Aan de rand van het bos gaat onze asfaltweg over in een smalle bosweg. Opgelet : 200 m verder verlaat de GR deze bosweg en slaat haaks af naar rechts, het bos in, volgt een onduidelijk spoor,

om 200 m verder in een dicht dennebos uit te komen. We volgen een smal pad tussen bos en wei en komen bij een eerste mooi uitzicht links op de vallei van de Warche...

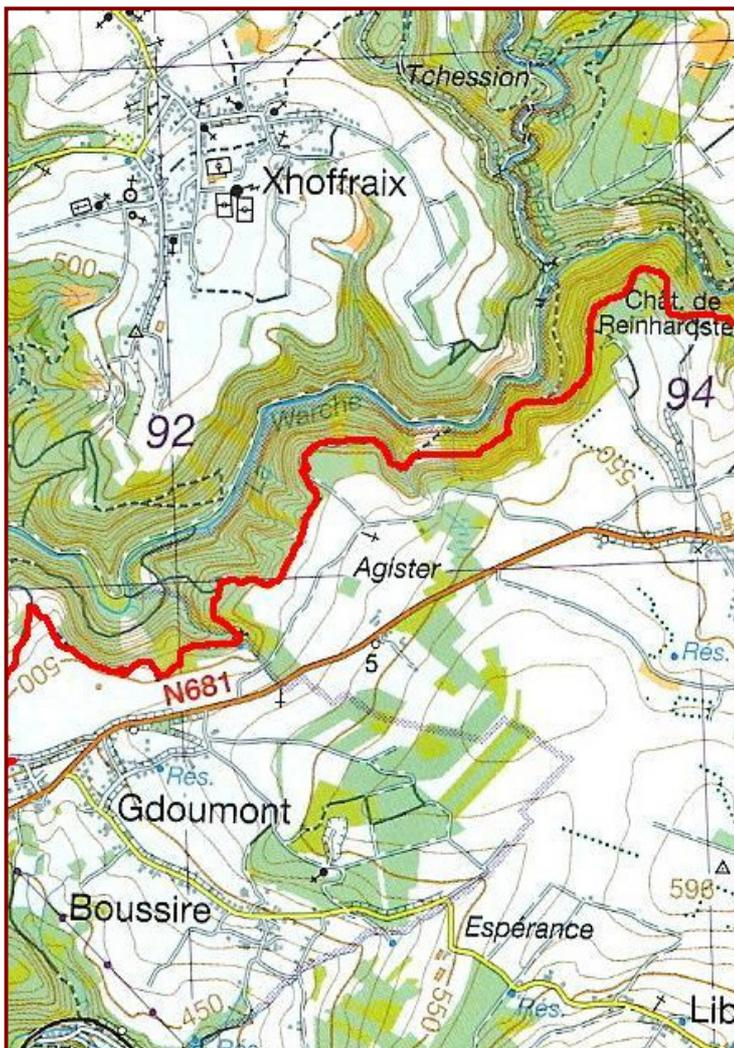
OPMERKING

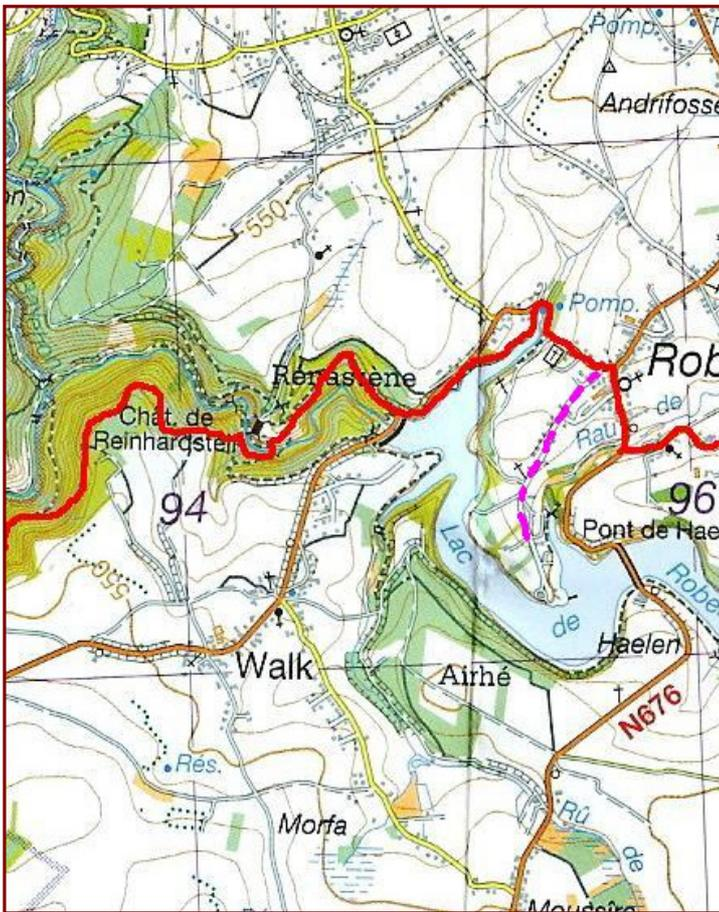
De GR loopt vanaf hier ongeveer 5 km op dezelfde hoogte langs de rechterhelling van de Warchevallei. Probeer zoveel mogelijk op dezelfde hoogte te blijven. Wie de GR volgt op de kaart, moet wel rekening houden met nogal wat ontbossingen (en recente aanplantingen) en met het feit dat verschillende kleine herkenningspunten zoals de kleinere beekjes en wegeltjes niet steeds op de NGI-kaart opgenomen zijn.

Het smalle pad wordt stilaan wat breder en kruist voor de eerste maal een beekje. We kruisen een breder pad en slaan, net vóór een weide, linksaf. We komen nu op een grote ontboste plek, die we eerst op dezelfde hoogte oversteken om dan even naar links af te dalen, waarbij we, indien de wit-rode tekens zouden ontbreken, voor een korte afstand de gele pijlen van de plaatselijke wandeling "M" volgen, tot over het beekje, waarna we de GR-bewegwijzering terugvinden.

Een 300 m verder kom je uit op een verbrede bosweg langs een gerooid terrein (rechts), die je naar links volgt, terug het bos in. We steken nog twee beekjes over en komen na een halve kilometer uit aan een driesprong, waar de GR rechts afslaat.

Je komt nu voorbij een paar zeer mooie uitzichtspunten op de dalen van Warche en Bayehon (waarvan het tweede "Nez de Napoléon" genoemd wordt). Aan een volgende driesprong ga je linksaf, om dan langzaam af te dalen via verschillende kruispunten van boswegen, door het natuurreservaat "Charles Dubois", naar de Warche toe (in herfst en winter fraai uitzicht op de burcht van Reinhardstein).





We steken de Warche over via een bruggetje. Nadien volgt een korte steile klim, tot bij een opvallende, brede doorgang door de rotsen.

9 KM – 3.15 U ROTSDOORGANG NAAR REINHARDSTEIN

De GR richting Robertville laat deze doorgang links liggen en volgt naar rechts de brede bosweg hoog in het dal van de Warche.

We volgen verder de brede bosweg die langzaam afdaalt naar de stuwdam van het meer van Robertville.

1 KM – 0.15 U STUWDAM VAN ROBERTVILLE

In het zomerseizoen : drankkiosk.
Bus : 45a-48a.

Deze betonnen constructie uit 1930, 182 m lang, 54,5 m hoog en liefst 38 m dik aan de basis houdt ± 8 miljoen m³ zuiver water gevangen. Het meer heeft een oppervlakte van 63 ha, wat ongeveer de helft is van de 2 andere grote meren van Eupen en Büthenbach. Uiteraard heel wat watersportmogelijkheden!

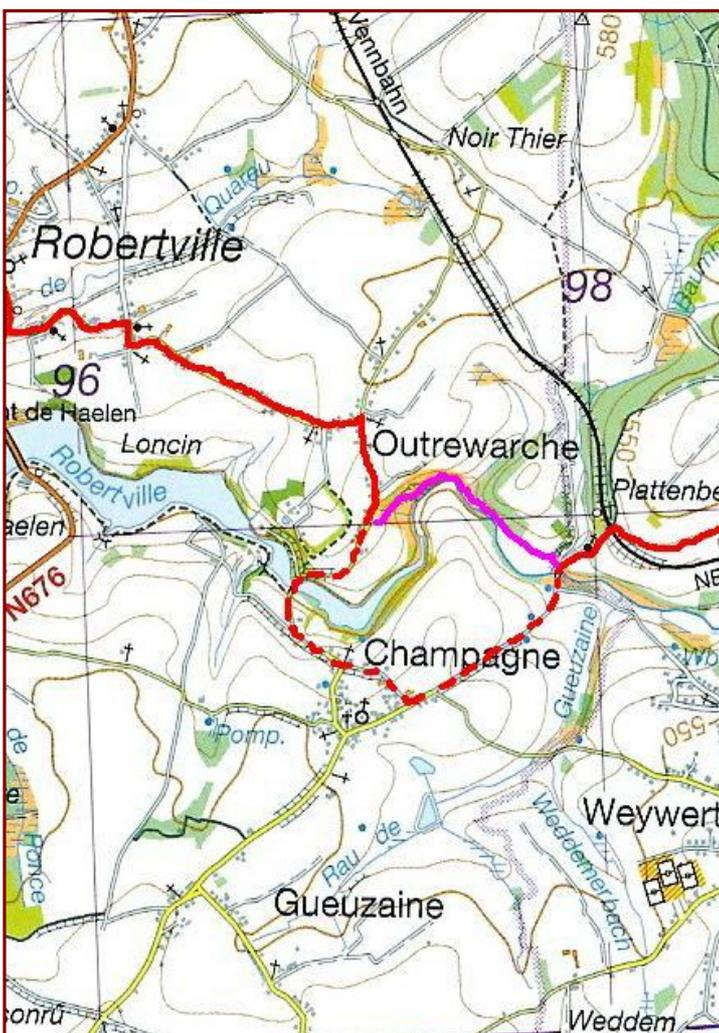
De GR volgt naar links de grote baan in de richting van Robertville (wat verder een eerste café-restaurant).

Na ongeveer 400 m, ter hoogte van het eerste huis rechts, volgen we rechts een klein pad langs het meer. Op de grote baan : terug naar rechts, de baan volgen tot in het centrum van Robertville.

2 KM – 0.30 U ROBERTVILLE

Hotel, restaurants, bevoorrading. 2 campings aan het meer : "La Plage" (080/44.66.58) en "Camping du Lac" (tel.: -). Gîte d'étape in Oviat (± 3 km langs de baan richting Botrange). Bussen : 48a en 45a-48a.

Toeristisch dorpje ten zuidoosten van de Hoge Venen, vooral bekend omwille van zijn stuwmeer op de Warche. Vrij druk in zomer en winter. Plaatselijke wandelwegen. Fietsverhuur. VVV : Rue du Thier 19, 4898 Robertville (080/44.64.75). Taal : Frans.



De GR slaat in het centrum rechtsaf, loopt langs de dorpskerk en volgt even de grote baan (N 676) naar Sankt-Vith.

Buiten het dorp, bij de eerste bocht, sla je linksaf, richting Outrewarche. De baan stijgt. Je slaat een eerste maal rechtsaf (kapel), een tweede maal linksaf en loopt door de velden tot aan het gehucht Outrewarche (let even op de zeer typische huizenbouw, even buiten GR vind je huisnr. 41 : zeer traditioneel huis).

Hier slaat de GR rechtsaf en volgt een lichtdalende asfaltbaan terug naar het meer van Robertville toe, richting Champagne. We gaan over een brug over een van de vele uitlopers van het meer van Robertville en komen uit in het dorpje Champagne.

3,5 KM – 0.45 U CHAMPAGNE

Café in centrum; camping : "Belle-Vue", Champagne 16, 4888 Waimes, tel. 080/67.93.57.

Verschillende fraai gerestaureerde huizen.

Ter hoogte van de eerste huizen na de brug slaan we linksaf. Volg de asfaltweg links langs het dorp en sla aan het volgende kruispunt linksaf.

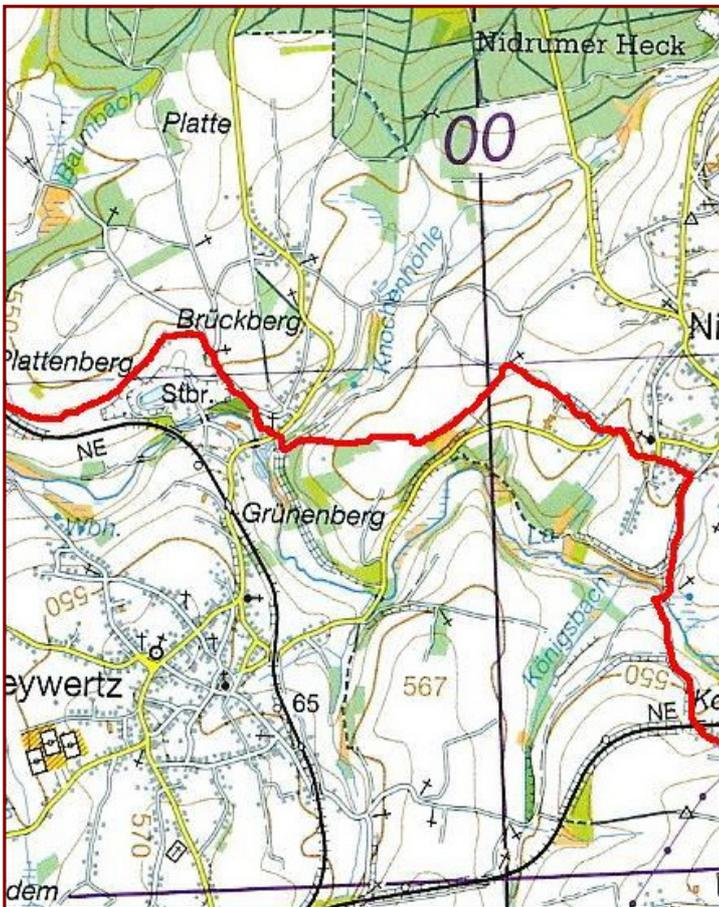
We dalen naar de vallei van de Warche en slaan de uitnodigende, eerste baan rechts naar Weywertz *niet* in : gewoon rechtdoor. Een halve kilometer verder gaan we via een brug over de Warche en, aan de viersprong voorbij de brug, volgen we rechtdoor een stijgende aardeweg, waarbij we dus de weg onmiddellijk naast de Warche rechts laten liggen.

Boven gekomen steekt de GR 56 een spoorweg over en slaat, net erna, rechtsaf een aardeweg in die op enige afstand parallel met de spoorlijn loopt. We gaan langs de bovenrand van een enorme steengroeve.

Ter hoogte van de eerste huizen van Brückberg kom je uit op een door mooie beuken omzoomde asfaltbaan die je naar rechts volgt. We dalen nogal steil af, snijden via een verbindingspaadje naar rechts een bocht af en komen spoedig uit op de grote baan naar Weywertz, ter hoogte van een fraai gerestaureerde, witgeschilderde watermolen.

2,5 KM – 0.40 U WATERMOLEN VAN WEYWERTZ

Voormalig scoutsheem, nu privé-bezit; naar rechts op 100 m : café-restaurant.



We steken de grote baan over en gaan links langs de molen. Bij het eerste kruispunt van boswegen slaan we linksaf en slaan dan onmiddellijk (opgelet) rechtsaf, een klein, stijgend paadje in, dat wat hoger op uitkomt op een bredere bosweg, die we naar links volgen.

We lopen nu door de velden, laten één veldweg rechts liggen en gaan aan het volgende kruispunt rechtsaf.

We dalen geleidelijk via een asfaltbaantje en komen ter hoogte van een drenkplaats uit op de baan Nidrum-Weywertz, die we naar links volgen, tot voorbij de eerste huizen van het dorpje Nidrum.

2 KM – 0.30 U NIDRUM

Café, bevoorrading. Bussen : 390 en 45a-48a. VVV : Bermicht 21, Nidrum, 4740 Eisenborn, tel. 080/44.62.32.

We laten de eigenlijke dorpskern links liggen en slaan aan het eerste kruispunt rechtsaf, richting Bütingenbach. Even verder gaan we terug rechtsaf en volgen een holle weg die afdaalt naar de vallei van de Warche.

We steken dit riviertje via een brug over, stijgen en gaan door een kleine spoorwegtunnel. Je bereikt nu al gauw de buitenwijken van Bütingenbach.

Ter hoogte van een oude kasteelhoeve ga je naar links en kom je uit op de grote baan (N 647) van Eisenborn naar Bütingenbach. Volg deze even en sla dan linksaf, richting kerk.

3 KM – 0.45 U BÜTINGENBACH

Restaurants, cafés, hotels, alle bevoorrading. Bussen : 45a en 45a-48a.

Een van de grotere dorpen uit de streek (± 5.000 inw.), met nogal wat verkeersdrukte. Fraaie kasteelhoeve uit de 18e eeuw. Bütingenbach is bij kampeersportliefhebbers het laatste decennium sterk in trek gekomen omwille van het uitstekend gelegen, grote en drukke vrijtijdscamp "Wörriken", buiten de dorpskern aan de oever van het meer van 125 ha (uitbater : Club Loisirs et Vacances Wörriken, tel. 080/44.51.50 – 44.62.32). Je kan hier chalets huren of kamperen op de gemeentelijke camping (zie VVV) ernaast. Cafeteria.

In Bütingenbach wordt er het ganse zomerseizoen steeds wel voor animatie gezorgd. Bij de sportieve activiteiten : geleide wandelingen, info : VVV. Bewegwijzerde wandel- en fietspaden (fietspad naar Büllingen en Manderfeld). VVV: Kantoor van de camping, Wörriken 1, 4750 Bütingenbach, tel. 080/44.63.58. Taal: Duits.

De GR loopt links langs de kerk en slaat even verder linksaf, de Burgstrasse in. Al spoedig verlaten we het dorp en dalen met een fraai panorama langzaam af naar het meer.

Net na de spoorwegbrug gaan we linksaf, in de richting van de stuwdam.

Zowat 20 m voor een volgend bruggetje sla je haaks rechtsaf (opgelet), een klein pad in langs het meer.

Na 1 km kom je eerst langs de gemeentelijke camping en dan langs het uitgestrekte sportcomplex van Wörriken-Bütingenbach. De GR loopt rechts van de gebouwen langs de lange geasfalteerde parking.

Waar de baan een bocht naar links maakt, gaat de GR rechtdoor en laat het bordje "Wanderwege" rechts liggen. Via een nogal smalle richel naast de spoorwegberm gaan we rakelings langs een uitloper van het meer.

Wat verder kom je uit op een kruispunt, waar je links afslaat, om (opgelet) 100 m verder schuinlinks een paadje door een dicht denbos in te slaan, naar de oever van het meer toe.

We volgen de oever naar rechts en lopen langs verschillende paden en paadjes, steeds parallel met het water. Heel even volgen we een asfaltbaan, om dan onmiddellijk links een pad in te slaan, dat langs het versmallende meer loopt, in de richting van een brug.

5 KM – 1.30 U BEGIN VAN HET MEER VAN BÜTINGENBACH

Ter hoogte van de brug bereiken we de baan Wirtzfeld-Bütingenbach (N 658) en steken deze baan schuin over naar rechts.

We steken wat verder een spoorweg over, dalen naar een beek toe, die we via een bruggetje oversteken. Ons pad stijgt, slaat bij het eerste kruispunt de aardeweg rechts in.

We laten 2 veldwegen rechts liggen en volgen wat verder een asfaltbaan naar rechts, die ons naar het dorp Büllingen leidt. Ter hoogte van de eerste huizen, na een bruggetje, slaan we eerst links en dan rechtsaf, richting kerk.

